



nadace

partnerství

| LIDÉ A PŘÍRODA

MONITORING CYCLISTS AND TOURISTS



Daniel Mourek
Nadace Partnerství
4. 4. 2019

12:50 – 14:10. Session 3: Monitoring and Studies on Greenways and Cycle Tourism

- Measuring and monitoring are essential for collecting data, return on investments and economic impact, and for formulating criteria for future planning.
- Monitoring the impact of the cycle tourism at National and Regional level (Czech Republic).
- Financing. How Greenways/cycle routes are financed.
- Connecting greenways /cycle routes - towards long-distance itineraries
- Public-private collaboration.
- The gender perspective. Is there anything you can mention in this matter? If no, this topic will serve for the reflection.



nadace

partnerství

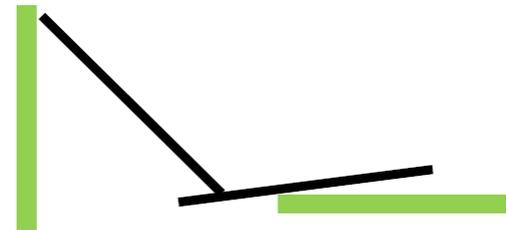
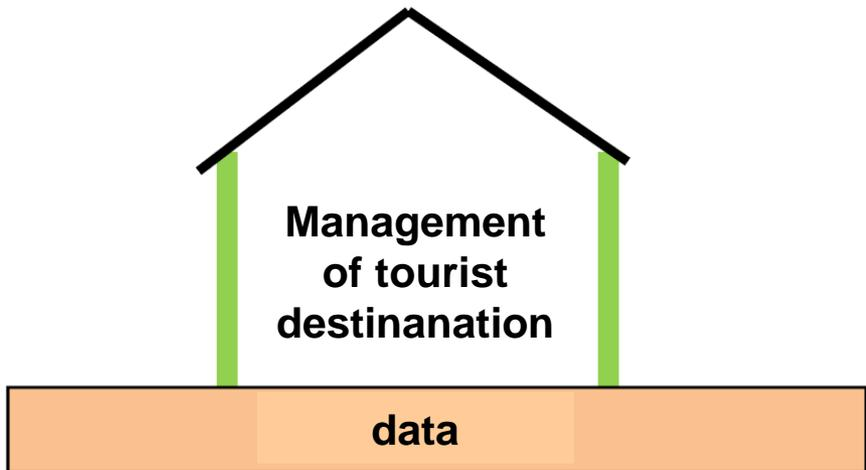
| LIDÉ A PŘÍRODA

12:50 – 14:10. Session 3: Monitoring and Studies on Greenways and Cycle Tourism


- Measuring and monitoring are essential for collecting data, return on investments and economic impact, and for formulating criteria for future planning.
- Monitoring the impact of the cycle tourism at National and Regional level (Czech Republic).
- Financing. How Greenways/cycle routes are financed.
- Connecting greenways /cycle routes - towards long-distance itineraries
- Public-private collaboration.
- The gender perspective. Is there anything you can mention in this matter? If no, this topic will serve for the reflection.

Monitoring

What is not measured its not managed...



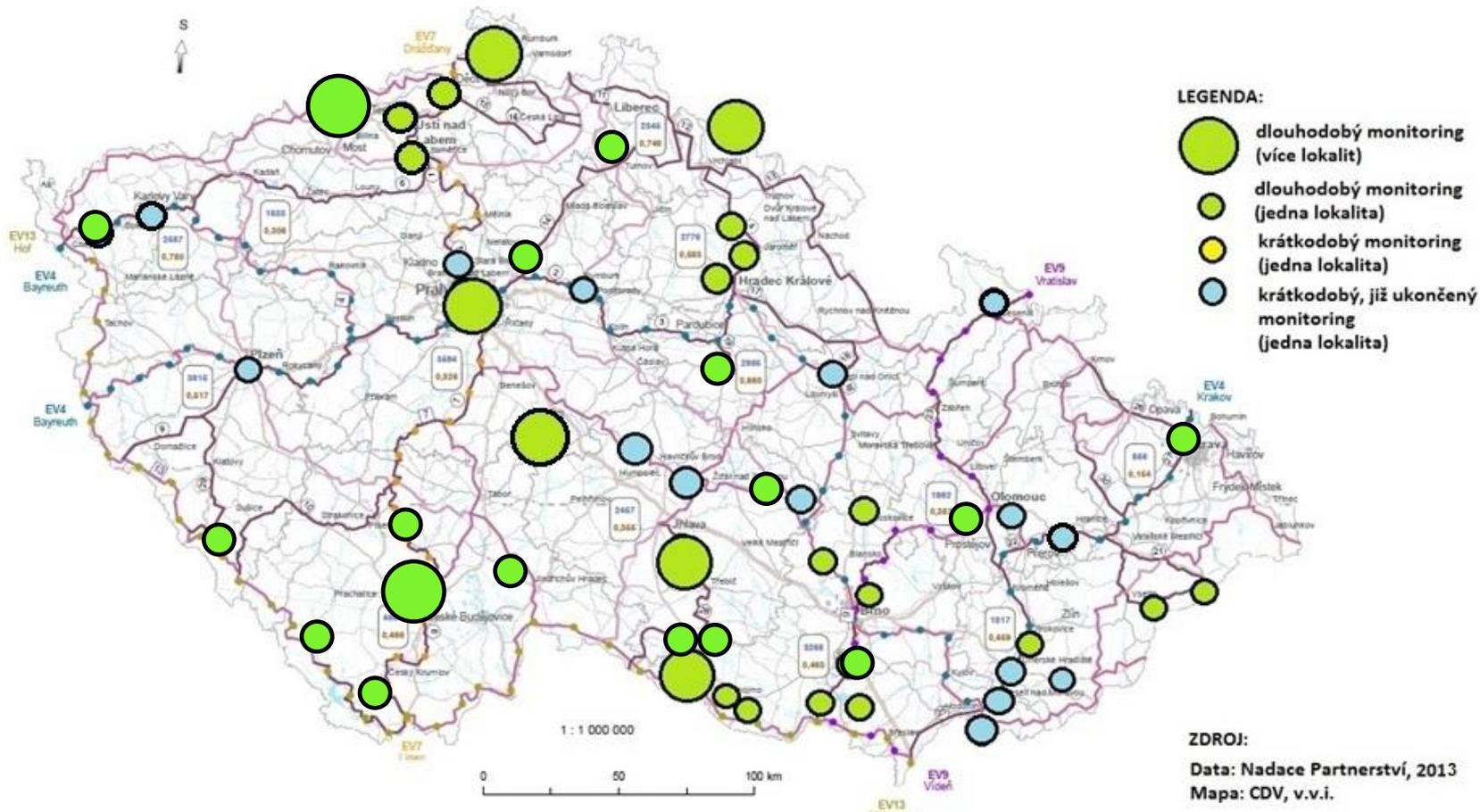
Monitoring of tourist sites



Monitoring the impact of the cycle tourism at National and Regional level (Czechia)



LOKALITY MONITORINGU NÁVŠTĚVNOSTI CYKLISTICKÝCH A PĚŠÍCH STEZEK V ČR



Monitoring the impact of the cycle tourism, Eurovelo routes in Czechia

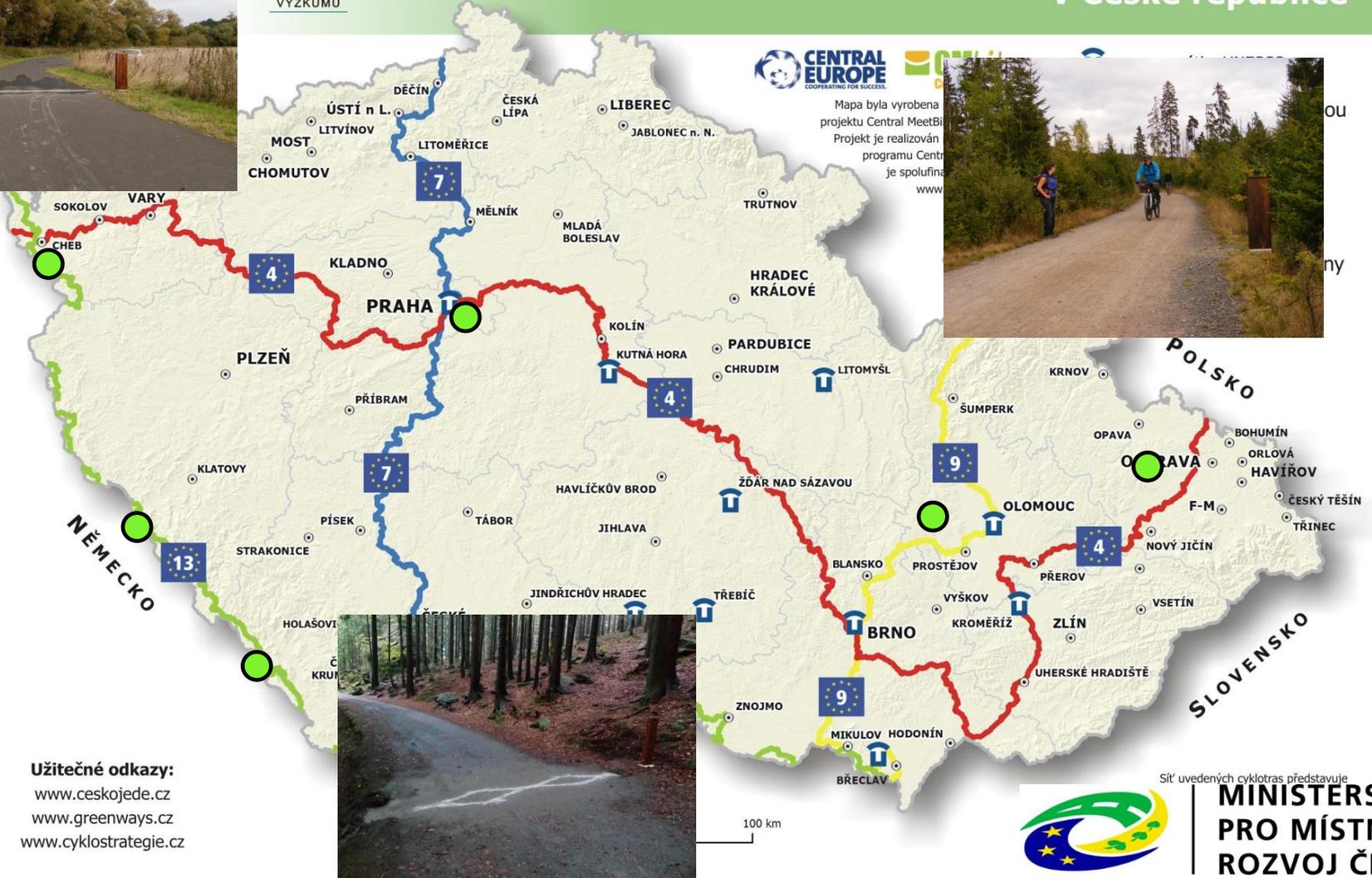


nadace partnerství

DÁLKOVÉ CYKLOTRASY EuroVelo v České republice



Mapa byla vyrobena projektu Central MeetBI Projekt je realizován programu Centri je spolufinancováno z prostředků Evropské unie www.cesko-europe.cz



Užitečné odkazy:
www.ceskojede.cz
www.greenways.cz
www.cyklostrategie.cz



Sít' uvedených cyklotras představuje
MINISTERSTVO PRO MÍSTNÍ ROZVOJ ČR

Monitoring the impact of the cycle tourism at National and Regional level (Czechia)

Měření návštěvnosti

ÚVOD LOKALITY KONTAKT

Hledat

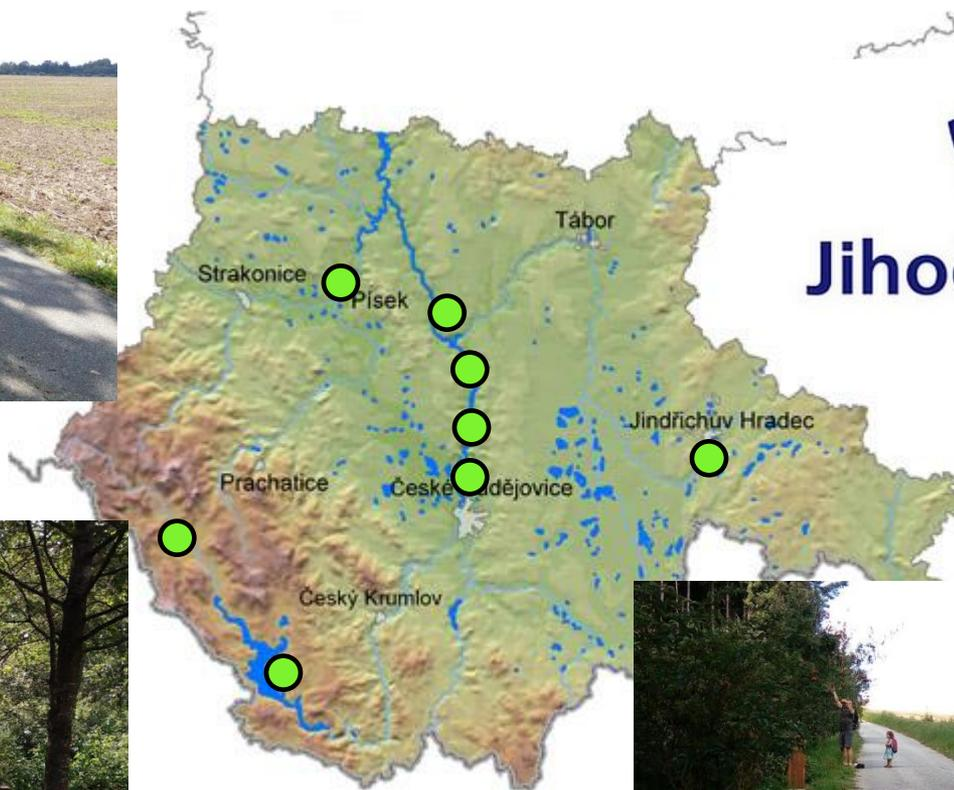


www.mereninavstevnosti.cz

Elbe cycle route Hradec Králové & Ústí regions



South Bohemia




Jihočeský kraj



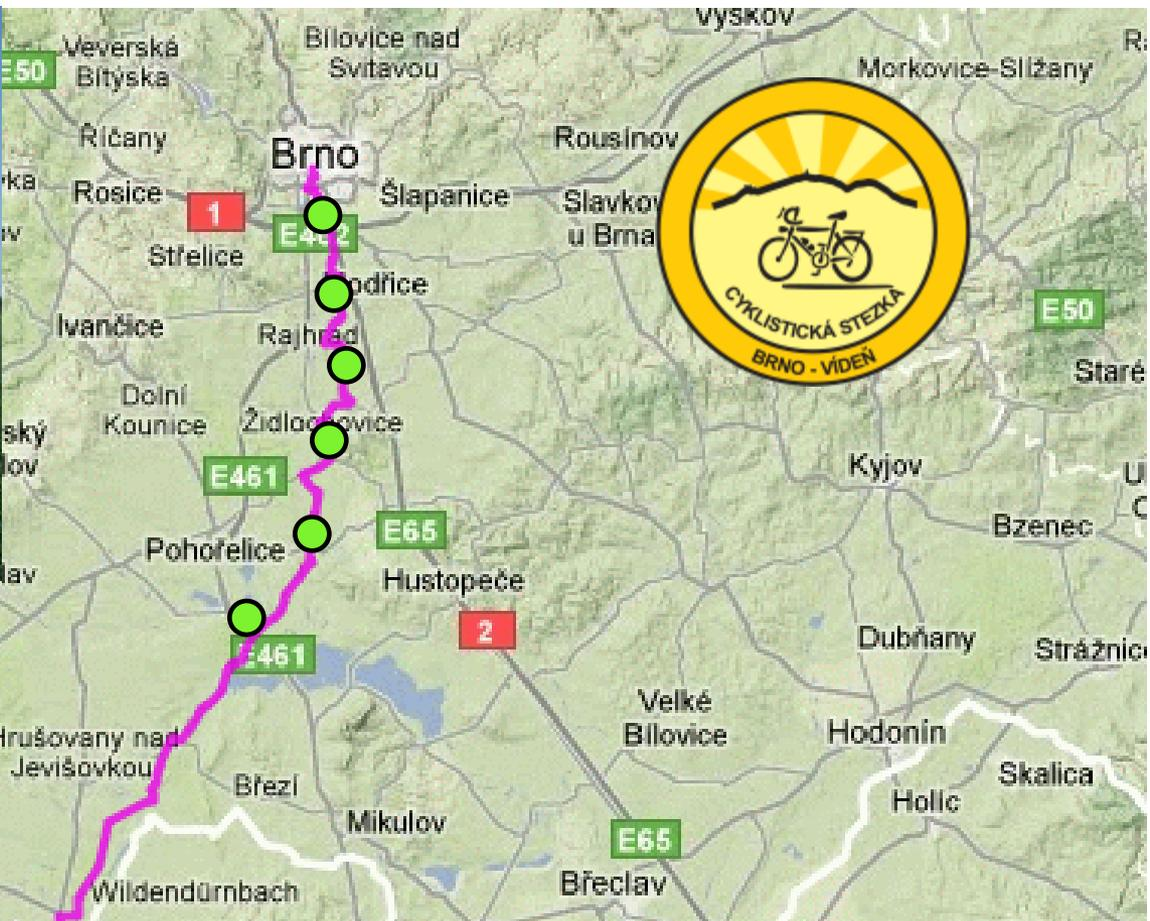
Highlands



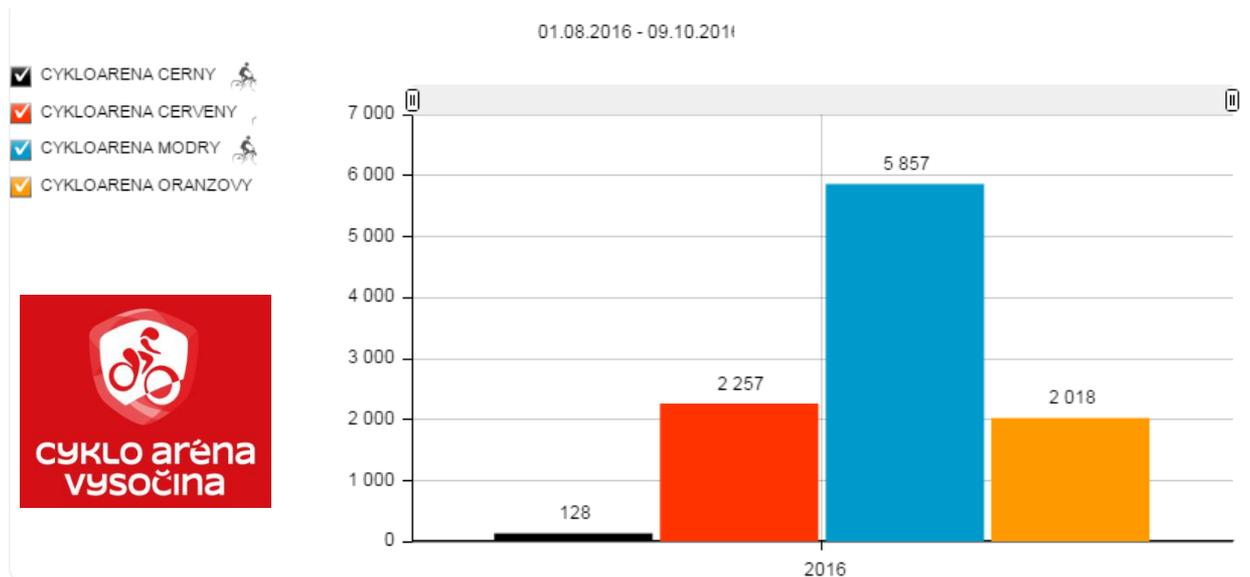

Kraj Vysočina



South Moravia – EuroVelo 9/ Krakow-Morava-Vienna Greenway

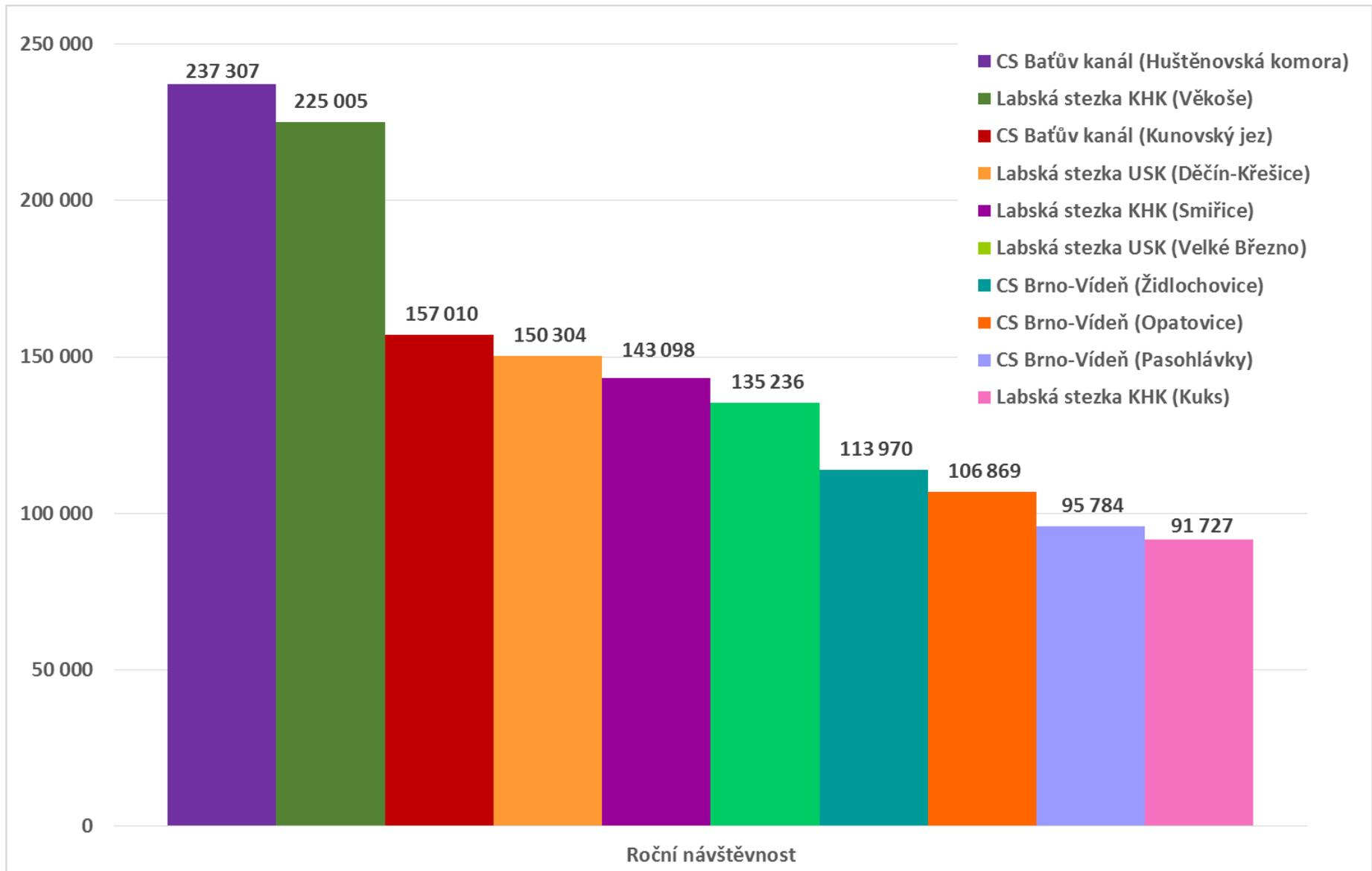


Singltreks – Cyklo Arena Vysočina

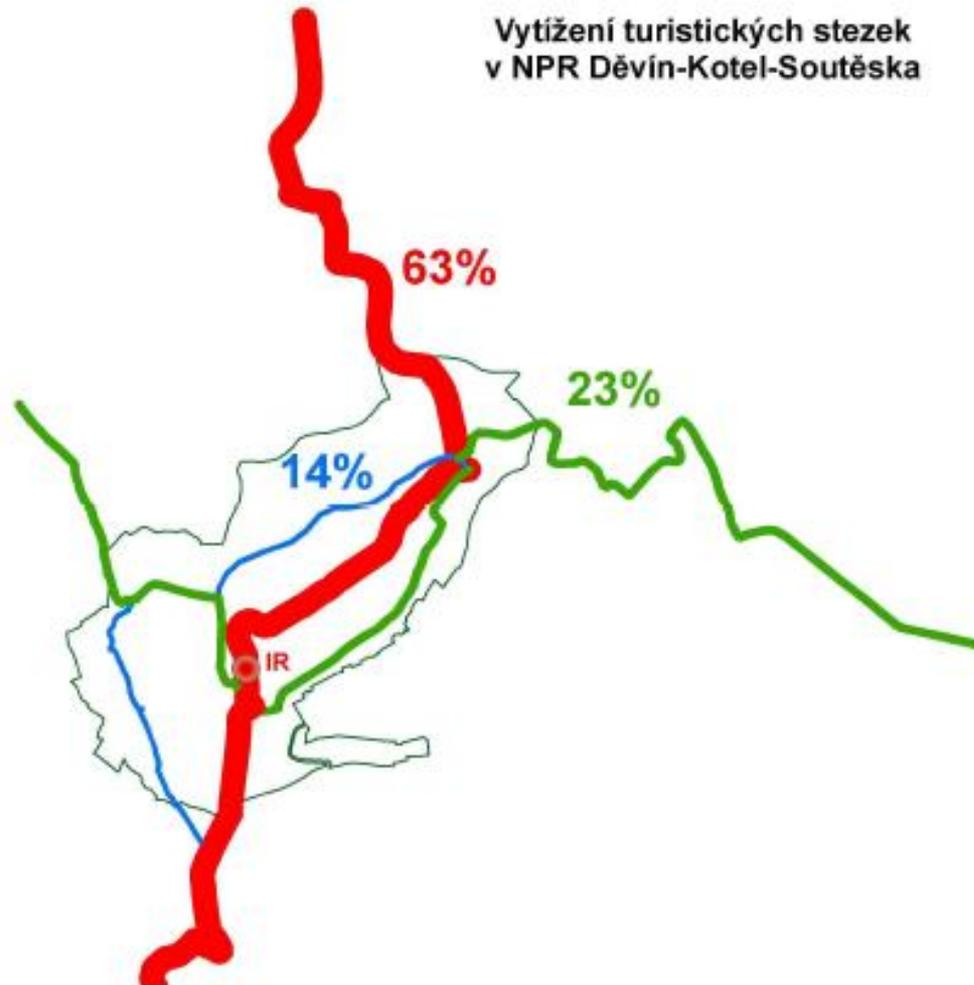


Lokalita	Celková návštěvnost			Průměrná denní návštěvnost		
	Všechny dny	Prac. dny	Neprac. dny	Všechny dny	Prac. dny	Neprac. dny
ČERVENÝ S.	2 257	1 337	920	32,2	27,3	43,8
MODRÝ S.	5 857	3 223	2 634	83,7	65,8	125,4
ORANŽOVÝ S.	2 018	1 076	942	28,8	22,0	44,9
ČERNÝ S.	128	30	98	6,4	2,3	14,0

Selected cycle routes and Greenways (p.a.)



Individual trails – usage of sections



Financing. How Greenways/cycle routes are financed?

State fund of transport infrastructure:

highways, railways, water ways, greenways

EU funds

Regional grant schemes:

documentation,
implementation

Municipalities



Dálkové cyklotrasy, EuroVelo a greenways v ČR



V Česku na Vás čeká na 2.100 km evropských dálkových cyklotras EuroVelo (EuroVelo 4, 7, 9 a 13) a na 5.300 km dálkových cyklotras a greenways. Tyto cyklotrasy vznikají ve spolupráci s českými a moravskými kraji a městy a na jejich propagaci se podílí CzechTourism a krajské destinační organizace a další partneři. Více na www.eurovelo.cz a www.greenways.cz



Evropské dálkové cyklotrasy EuroVelo v ČR

- 4 EuroVelo 4 - Středoevropská trasa
- 9 EuroVelo 9 - Balt-Jadrán
- 7 EuroVelo 7 - Sluneční trasa
- 13 EuroVelo 13 - Stezka železné opony

Vybrané dálkové cyklotrasy

- 1 CT 1 - Česko-moravská kulturní stezka
- 3 CT 3 - Praha-Plzeň-Regensburg-Mnichov
- 5 CT 5 - Cyklostezka Brno-Vídeň
- 7 CT 7 - Vltavská cyklistická cesta
- 23 CT 23 - Krušnohorská magistrála
- 33 CT 33 - Šumavská magistrála
- 37 CT 37 - Panevropská stezka
- 50 CT 50 - Cyklostezka Bečva
- 2 CT 2 - Labská stezka
- 4 CT 4 - Moravská stezka
- 6 CT 6 - Cyklostezka Ohře
- 22 CT 22 - Krkonošská, Jizerská magistrála
- 26 CT 26 - Jihlava-Třebíč-Raabs
- 36 CT 36 - Magistrála Český les
- 46 CT 46 - Beskydská magistrála

- krajské/významné město
- ↑ UNESCO památka

- Drážní stezky (RAJNÍ STEZKY)
- 1 - Cheb-Slapaný (Egertich)
 - 2 - Jáchymov-Ostrov n. O.
 - 3 - Otvice-Vrskmaň
 - 4 - Tuchlovice-Kameně Žehrovice
 - 5 - Zvoneněves-Podlešín
 - 6 - Varhany Česká Lípa-Kamenický Šenov
 - 7 - Vítkov a Greenway Rokytko - Praha
 - 8 - Benátky n. J.-Chrástecký dvůr
 - 9 - Taxis Vlka-Jizbice
 - 10 - Dyjský okruh Slavonice (Waidhofen a. d. T.)
 - 11 - Přibyslav-Sázava
 - 12 - Otovice-Otovice
 - 13 - Lupěň-Hněvkov
 - 14 - Zdanice-Uhrce
 - 15 - Mutěnka (Mutěnice-Svatoborice-Mistřín)
 - 16 - Nezamyslice-Morkovice-Slžany
 - 17 - Koleje Nový Jičín
 - 18 - Ostrava-Hrabová

Greenways

- Greenway Berounka-Střela
- Greenway Krakov-Morava-Vídeň
- Stezka železné opony
- Greenway Jizera
- Greenway Praha-Vídeň
- Moravské vinařské stezky



Cyklisté vítání
portál certifikace pro vída i valde kola
www.cyklistevitani.cz

„Cyklisté vítání“ je celonárodní certifikační systém v ČR, který označuje stravovací a ubytovací zařízení, kempy a turistické cíle vybavené pro potřeby cyklistů. Turistická zařízení, která prodou certifikací, jsou označena zelenoucíklo známkou s usmívajícím se logem. Na 1.000 certifikovaných zařízeních v Česku. www.cyklistevitani.cz

Automaticky sčítáme intenzitu cyklistů a pěších na cyklostezkách, v jízdních pruzích, na veřejných prostranstvích a v pěších zónách. www.scitace.cz



vydala Nadace Partnerství

MONITORING PROMOTION social media

KRÁLOVÉHRADECKÝ
KRAJ

Ústecký kraj

LABE
ELBE
LABSKÁ STEZKA

Ústecký kraj
oficiální web

CZ EN DE
Vyberte jazyk

ÚSTECKÝ KRAJ | KRAJSKÝ ÚŘAD | ÚŘEDNÍ DESKA | MAPY | KONTAKTY



Cesta: Titulní stránka > Média

Tisíce lidí projely v loňském roce Ústecký kraj po Labské stezce

[Sdílet na Facebooku](#) [Sdílet na Google+](#) [Sdílet na Twitteru](#)



Ples Ústecký kraj vede jeden z fenomenálních šetrných dopravních a aktivních turistických – Labská stezka. Aby kraj prokázal efektivní využití finančních prostředků při jejím budování, zakoupil v rámci projektu Turistika bez hranic tři automatické sčítáče, které monitorují pohyb na stezce a shromažďují data o počtu cyklistů, bruslařů a pěších. Díky získaným údajům lze konstatovat, že jen v sezóně 2013 stezku využilo více než 20 tisíc lidí.

Tisková zpráva ze dne 28. ledna 2014

Sčítáč je umístěn v uzamykatelném kovovém sloupku s dřevěným krytem. Pomocí pyroelektrického čidla, které snímá tepelné záření lidského těla, jsou sčítáni všichni, kdo kolem projdou či projedou. Sčítání probíhá naprosto anonymně.

Facebook search bar: Hledat osoby, místa a obsah

Profile: Luboš | Hlavní stránka 2 | Vyhledat přátele



Touláme se

6. listopad 2014 ·

Tato stránka se mi líbí

Labská stezka dovedla do Kuksu už 150 tisíc cyklistů a chodců
<http://www.toulamese.cz/?p=6317>



tezka dovedla do Kuksu už 150 tisíc cyklistů a

ok fungování cyklostezky z Hradce Králové do Kuksu došlo či došlo k barokní památce v kraji skoro 150 tisíc cyklistů a chodců. Oznámila to...

MESE.CZ

Komentář · Sdílet

živatelé Helena Čechová.

e komentář...

SPONZOROVÁNO

Vytvořit reklamu



Wellness Infnit Kníničky

www.infnit-maximus.cz

Přijďte si v týdnu užít ojedinělý venkovní saunový svět za zvýhodněné vstupné do 15 hodin.



Svítilící ventilký 39 Kč

Tyto svítilící ventilký promění vaše kolo, auto nebo motorku v krále silnic.

To se líbí uživatelé Eva Machálková

Čeština · Soukromí · Podmínky použití · Soubory cookie · Další ·

Facebook © 2015

Qualitative monitoring unified methodology – EuroVelo 1 project

- Typology of cyclists (age, edu, city/region of origin.)
- Usage of services (accommodation, gastronomy, information centers.)
- Source of information (internet, recommendations, tips etc.)
- Satisfaction with services

- **Best practice:**

Elbe cycle route – online questionnaire, counters, 4 mil. EUR economic impact in Czechia, 61 mil. EUR in Saxony (2018)

South Moravia region – economic impact of EuroVelo routes 5 mil. EUR annually, average spending 45 EUR daily

Economic benefits of EuroVelo 9 Brno – Vienna – Czech section



Celkové uplatňované způsobilé výdaje	53 315 849 Kč
Dotace celkem	45 318 471 Kč
Z toho ROP JV	45 318 471 Kč

Kategorie cyklistů	Bkm za rok (214 dní) (tab. 14)	Průměrný denní počet km na kole (tab. 17)	Průměrné denní výdaje (tab. 16)	Průměrné denní výdaje/průměrný denní počet km na kole	Celkové ekonomické přínosy
	bkm	km	Kč/výlet	Kč/km	Kč/rok
Rezidenti	1 431 232	31,8	246,6	7,8	11 098 799
Turisté	1 892 616	34,3	673,3	19,6	37 151 555
Celkem					48 250 355